

АДМИНИСТРАЦИЯ МУНИЦИПАЛЬНОГО ОБРАЗОВАНИЯ
«ОНЕЖСКИЙ МУНИЦИПАЛЬНЫЙ РАЙОН»

ПОСТАНОВЛЕНИЕ

от 29 мая 2018 года

№ 547

О подготовке проекта планировки и
проекта межевания территории

На основании Генерального плана муниципального образования «Онежское», утвержденного решением Совета депутатов муниципального образования «Онежское» от 29.12.2009 № 53, Правил землепользования и застройки муниципального образования «Онежское», утвержденных решением Совета депутатов муниципального образования «Онежское» от 29.09.2011 № 117, руководствуясь статей 45 Градостроительного кодекса РФ, Уставом муниципального образования «Онежский муниципальный район», Уставом муниципального образования «Онежское»,
АДМИНИСТРАЦИЯ ПОСТАНОВЛЯЕТ:


1. Принять решение о подготовке документации по планировке территории юго-восточной части кадастрового квартала 29:27:060415, в составе проекта планировки и проекта межевания территории, согласно прилагаемой схеме границ.

2. Муниципальному казенному учреждению «Комитет по управлению муниципальным имуществом, архитектуре и земельным отношениям» администрации муниципального образования «Онежский муниципальный район» выступить заказчиком и организовать работу по подготовке документации по проекту планировки и проекта межевания территории.

3. Разместить постановление на официальном сайте администрации муниципального образования «Онежский муниципальный район» www.onegaland.ru в сети интернет.

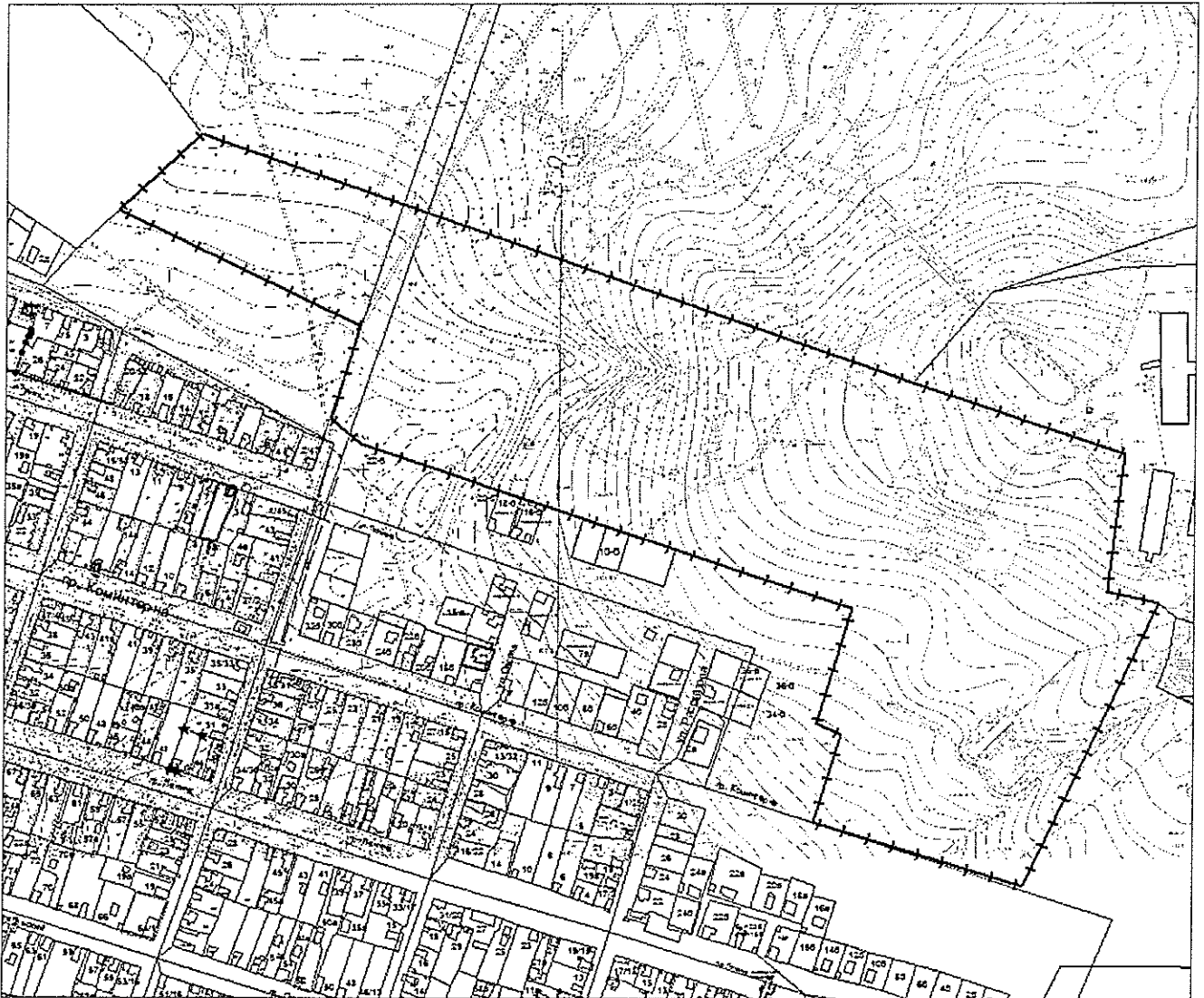
4. Контроль за исполнением постановления возложить на первого заместителя администрации муниципального образования «Онежский муниципальный район» А.Н. Вепрева.


Глава муниципального образования
«Онежский муниципальный район»



И.И. Гришин

Схема границ территории юго-восточной части кадастрового квартала
29:27:060415 для подготовки проекта планировки и проекта межевания



 - граница планируемой территории